




Wunderbare Wege an der Küste, im Inselinneren und im Gebirge – detailliert beschrieben ? [mit dem gesamten Fernwanderweg GR-221](#)



Soeben ist ein neues Kartenset über die gesamte Serra de Tramuntana erschienen – mit 4 wasserfesten Karten im Maßstab 1:25.000: Tramuntana Süd, Zentral und Nord + Cap de Formentor und Cap de Pinar


? [Mehr Infos](#)




Neu: der KOMPASS Fahrradführer Mallorca mit 25 exakt beschriebenen Tagestouren, Routenkarten im Maßstab 1:70 000, Ortsplänen und vielen Tipps für Zweiradfans. ? [Bestellen](#)

Dieser neue KOMPASS-Wanderführer präsentiert 75 leichte, mittelschwere und anspruchsvolle Touren in allen Regionen – mit dem gesamten Fernwanderweg GR-221 und Inselkarte zum Mitnehmen.

? [Bestellen](#)





Der Bildband zu dieser Website: spannende Erlebnisse, unbekannte Impressionen und faszinierende Fotos auf 168 Seiten im Großformat. »Dieses Buch ist einzigartig« (amazon)

? [Mehr Infos](#) ? [Bestellen](#)

In diesem Band stellt Renate Gabriel 70 Top-Touren auf Mallorca vor – zu Buchten und Stränden, auf ausichtsreiche Gipfel und in allen Naturparks der Insel. 240 Seiten mit vielen Fotos

? [Mehr Infos](#)

? [Bestellen](#)

